



•<u>Methodologies for cataloguing cultural</u> <u>heritage</u>

•Computerised cataloguing and multimedia documentation

Cataloguing standards for architectural properties

Geographic data

Antonella Negri

The norm for cataloguing architectural and landscape properties is the result of decades of study and development, starting in the late 1800s.

The first records for movable and immovable properties were true paper sheets. The approach was "descriptive": gathering historical-critical information and data on the features and conservation of monuments, art and archaeological items. Records for immovable properties continued to develop, from 1892 to 1969.

- *List of monumental structures (1890s):* a one to two-page summary sheet for description of buildings, identifying three categories of importance - national, regional, local.

- *Ministry of Public Education* - *List of ancient objects, architectural constructions and parts of buildings and ruins (1890s)*: A full four-page catalogue sheet, often supplemented with photographs, for technical description of buildings and archaeological monuments. The photographs were held in the Ministry of Public Instruction archives.

- Form 36, Antiquities and fine arts (1950s): A catalogue sheet for immovable artworks.

In 1974, when the Ministry of Cultural and Environmental Heritage was created, it established the Institute for Cataloguing and Documentation (ICCD). The mission was to develop and manage the "General Catalogue" of architectural, archaeological, art-historical and environmental heritage.

On 9 October 1974, the ICCD issued the first version of "Sheet A" for cataloguing buildings and architectural objects, with brief rules for compilation. Sheet A was designated for use with properties of specific types, ages and contexts of recovery.

In 1984, ICCD issued a revised version of Sheet A, with detailed rules for compilation and provision of supporting documentation.

ICCD also published the first Parks and gardens (PG) record, for historic villa and monument grounds, urban parks, botanical and "scientific" gardens.

In the following years the Institute took the first steps towards computerisation, for conservation and access to the masses of paper-based information. This required important innovations for structuring data in all records, according to simple and uniform rules.

The ICCD developed a language for communication between the national centre and all outlying agencies, using magnetic and Internet supports, independent of the users' current hardware and software. In the early 1990s, the Institute completed the transfer from paper-based to computerised records, including all catalogue sheets.

In 1992, 1993 and 1994, the catalogue sheets were revised for improved data acquisition, management and access, maintaining the same contents.

During the years 2000 to 2003, ICCD launched the General Catalogue Information System, SIGECweb. This step required careful methodological study, followed by revision of the data forms and the rules for compiling fields.

The result is the cataloguing norms as we now see them, with sections for different kinds of information, such as for georeferencing of properties, thereby placing them in context with other historic-cultural assets and with the territory itself.

Architectural and landscape heritage

Architecture: monument complexes, public and religious buildings, noble residences, fortifications, private buildings, and industrial archaeology structures, of significant historic-artistic importance.

Parks and gardens: green spaces of special historic, artistic or environmental importance, such as villa grounds, botanical parks and gardens, urban parks, green spaces of archaeological sites, small private gardens, cloisters, courtyards and cemeteries.

Historic centres: the oldest parts of urban settlements, with particularly important artistic-historic features.

Catalogue sheets

A – ARCHITECTURE

PG – PARKS and GARDENS

CNS – HISTORIC CENTRES

SU – URBAN SECTORS

Methodologies for cataloguing cultural heritage

COMPUTERISED RECORDS

Sheet A - Architecture (version 3.00)

Catalogue sheet A is the record for monument complexes, public and religious buildings, noble residences, fortifications, private buildings and industrial archaeology structures, of special historicartistic importance.

The description is organised on the basis of units (interior/exterior spaces) and functional components (walls, roofs, floors, etc.).

Sheet A is typically used for cataloguing buildings and objects dating to the High Medieval and later.

Sheet PG - Parks and gardens (version 3.00)

The PG catalogue sheet is the record for green spaces of particular historic, artistic and environmental importance, such as villa grounds, botanical parks and gardens, urban parks, archaeological site grounds, small private gardens, cloisters, courtyards and cemeteries.

TERMINOLOGICAL INSTRUMENTS

Thesaurus for the Object (OGT) structured field

The thesaurus is structured in levels, indicating the vocabulary for compiling the Object (OGT) field, and object Definition (OGTD) and Qualification (OGTQ) subfields, of A and PG catalogue sheets.

www.iccd.beniculturali.it



Methodologies for cataloguing cultural heritage

www.iccd.beniculturali.it

Normative

Sigla: A Definizione: Architettura Versione: 1.00 Tipo: schede di catalogo Categoria: BENI IMMOBILI Settore disciplinare: beni architettonici e paesaggistici

Normative

Sigla: A Definizione: Architettura Versione: 2.00 Tipo: schede di catalogo Categoria: BENI IMMOBILI Settore disciplinare: beni architettonici e paesaggistici

Normative

Sigla: A Definizione: Architettura Versione: 3.00 Tipo: schede di catalogo Categoria: BENI IMMOBILI Settore disciplinare: beni architettonici e paesaggistici

Methodologies for cataloguing cultural heritage

The A 3.00 catalogue sheet

The "A" catalogue sheet documents and describes monument complexes, public and religious buildings, noble residences, fortifications, private buildings and industrial archaeology structures, of special historic-artistic importance.

section CD - CODES

Acro	nimo		Definizione	LUN.	RIP.	OBB.	VOC.	VIS.
CD			CODICI			*		
	TSK		Tipo scheda	4		*	С	1
	LIR		Livello ricerca	5		4:	С	1
	NCT	2	CODICE UNIVOCO	- 65 6		*		
		NCTR	Codice regione	2		*	С	1
		NCTN	Numero catalogo generale	8		*	numero assegnato da ICCD	1
		NCTS	Suffisso numero catalogo generale	2				1
	ESC		Ente schedatore	25		*	codice assegnato da ICCD	1
	ECP	10 13	Ente competente	25		*	codice assegnato da ICCD	1

section RV - RELATIONS

Acro	nimo	15	Definizione	LUN.	RIP.	OBB.	VOC.	VIS.
RV			RELAZIONI					
	RVE		STRUTTURA COMPLESSA	2)	2	2	2	
		RVEL	Livello	25		(*)		1
	-	RVER	Codice bene radice	25	20 20	2		1
		RVES	Codice bene componente	25	Si			1
	RSE		RELAZIONI DIRETTE	2)	Si	2	2	
		RSER	Tipo relazione	70		(*)	С	1
		RSET	Tipo scheda	10	2 85	(*)	С	1
		RSEC	Codice bene	25		(*)		3
	ROZ		Altre relazioni	25	Si	2	2	3

section AC - OTHER CODES

Acro	nimo	10. BÓ	Definizione	LUN.	RIP.	OBB.	VOC.	VIS.
\mathbf{AC}			ALTRI CODICI	8	3	3		
2	ACC		Altro codice bene	25	Si			1
6	ACS		SCHEDE CORRELATE		Si	2		
8		ACSE	Ente	25		(*)		1
2		ACSC	Codice	25	8	(*)		1
		ACSS	Specifiche	100				1

section OG - OBJECT

Acro	nimo		Definizione	LUN.	RIP.	OBB.	VOC.	VIS.
OG			OGGETTO			*		
1	OGT		OGGETTO	2	2	*	2	-
		OGTD	Definizione tipologica	70		카	А	1
		OGTQ	Qualificazione	70	8	20 20	Α	1
		OGTN	Denominazione	100				1
1	OGA		ALTRA DENOMINAZIONE	2	Si	2	2	
		OGAG	Genere denominazione	50		(*)	С	1
		OGAD	Denominazione	70		(*)		1

section LC – GEOGRAPHIC LOCATION - ADMINISTRATIVE

Acro	nimo		Definizione	LUN.	RIP.	OBB.	VOC.	VIS.
LC			LOCALIZZAZIONE GEOGRAFICO- AMMINISTRATIVA			:1:		
	PVC		LOCALIZZAZIONE GEOGRAFICO- AMIMINISTRATIVA			aj:		
		PVCS	Stato	50			С	1
	10	PVCR	Regione	25		*	С	1
	10	PVCP	Provincia	3		*	С	1
		PVCC	Comune	50		3 1	С	1
		PVCL	Località	50			С	3
		PVCE	Altra ripartizione amministrativa o località estera	250				3
		PVCI	Indirizzo	250				3
		PVCV	Altre vie di comunicazione	1000				3
	26	PVCA	Altri indirizzi/affacci su spazi pubblici	1000	Si			3
	\mathbf{PVL}		Altra località	250	Si			3
	PVE		Diocesi	50			С	1

Methodologies for cataloguing cultural heritage

section LC – GEOGRAPHIC LOCATION - ADMINISTRATIVE

PVE		Diocesi	50	C	1
CST		CENTRO STORICO			
	CSTN	Numero d'ordine	3		1
	CSTD	Denominazione	50		3
	CSTA	Carattere amministrativo del centro storico	25	С	1
ZUR		ZONA URBANA			
	ZURN	Numero	2		1
	ZURD	Denominazione	70		3
SET		SETTORE			
	SETT	Tipo	50	С	1
	SETN	Numero	3		1
	SETD	Denominazione	50		3
	SETP	Numero nel settore	3		1

section CS - CADASTRAL LOCATION

Acro	nimo		Definizione	LUN.	RIP.	OBB.	VOC.	VIS.
CS			LOCALIZZAZIONE CATASTALE		Si	4:		
	CTL		Tipo di localizzazione	40		4:	С	1
	CTS		LOCALIZZAZIONE CATASTALE		Si	*		
>		CTSC	Comune	50		步		1
		CTSF	Foglio/Data	100	Si	*		3
		CTSN	Particelle	500	Si	카		2
		CTSP	Proprietari	500	Si			2
		CTSE	Particelle ed altri elementi di confine	1000	0	S		2

section GP - POINT GEOREFERENCING

Acro	nimo			Definizione	LUN.	RIP.	OBB.	VOC.	VIS.
GP				GEOREFERENZIAZIONE TRAMITE PUNTO		Si			
	GPL			Tipo di localizzazione	40		(*)	С	3
	GPD			DESCRIZIONE DEL PUNTO			(*)		
		GPDP		PUNTO			(*)		
			GPDPX	Coordinata X	12		(*)		3
			GPDPY	Coordinata Y	12		(*)		3
	GPC			CARATTERISTICHE DEL PUNTO					
		GPCT		Tipo	50				3
		GPCL		Quota s.1.m.	12				3
		GPCI		Quota minima s.1.m. dell'area rappresentata dal punto	12				3
		GPCS		Quota massima s.l.m. dell'area rappresentata dal punto	12				3
	GPM			Metodo di georeferenziazione	70		(*)	С	3
	GPT			Tecnica di georeferenziazione	70		(*)	С	3
	GPP			Proiezione e Sistema di riferimento	50		(*)	С	3
	GPB			BASE DI RIFERIMENTO			(*)		
		GPBB		Descrizione sintetica	20		(*)		3
		GPBT		Data	10		(*)		3
		GPBO		Note	250				3

Methodologies for cataloguing cultural heritage

section AU - CULTURAL IDENTIFICATION

Acro	nimo		Definizione	LUN.	RIP.	OBB.	VOC.	VIS.
AU			DEFINIZIONE CULTURALE			*		
	AUT		AUTORE	l.	Si			
		AUTR	Riferimento all'intervento (ruolo)	50			Α	1
		AUTS	Rapporto al nome	50			Α	1
		AUTM	Fonte dell'attribuzione	250	Si	(*)	С	1
		NCUN	Codice univoco ICCD	8			codice assegnato da ICCD	1
		AUTN	Autore/nome scelto	100		(*)		1
		AUTB	Ente collettivo/nome scelto	150		Sec. 3605-000		1
		AUTA	Dati anagrafici/periodo di attività	70		(*)		1
	92. 	AUTH	Sigla per citazione	8		(*)		1
	ATB		AMBITO CULTURALE		Si	34:		
		ATBR	Riferimento all'intervento	50		:	A	1
		ATBD	Denominazione	50		-		1
		ATBM	Fonte dell'attribuzione	250	Si	ale.	С	1

section RE - HISTORICAL INFORMATION

Acro	nimo		Definizione	LUN.	RIP.	OBB.	VOC.	VIS.
RE			NOTIZIE STORICHE		Si	*		
	REN		NOTIZIA			*]
		RENR	Riferimento	50		*	A	1
		RENS	Notizia sintetica	50			Α	1
		RENN	Notizia	1000				2
		RENF	Fonte	250	Si	*		2
	REL		CRONOLOGIA, ESTREMO REMOTO			*		
		RELS	Secolo	10		*		1
		RELV	Validità	25			С	1
		RELF	Frazione di secolo	15			С	1
		RELW	Validità	25			С	1
		RELI	Data	11				1
		RELX	Validità	25			С	1
	REV		CRONOLOGIA, ESTREMO RECENTE			36		
		REVS	Secolo	10		*		1
		REVV	Validità	25			С	1
		REVF	Frazione di secolo	15			С	1
		REVW	Validità	25			С	1
		REVI	Data	11			3	1
		REVX	Validità	25			С	1

Methodologies for cataloguing cultural heritage

section TU - LEGAL STATUS AND RESTRICTIONS

Acro	nimo		Definizione	LUN.	RIP.	OBB.	VOC.	VIS.
TU			CONDIZIONE GIURIDICA E VINCOLI			*		
	ACQ		ACQUISIZIONE		92			
		ACQT	Tipo acquisizione	50			A	1
		ACQN	Nome	50				2
		ACQD	Data acquisizione	25	2			2
		ACQL	Luogo acquisizione	50				2
	CDG		CONDIZIONE GIURIDICA		jj	*		
		CDGG	Indicazione generica	50		*	С	1
		CDGS	Indicazione specifica	250	Si			2
		CDGI	Indirizzo	250	Si			2
	NVC		PROVVEDIMENTI DI TUTELA		Si			
		NVCT	Tipo provvedimento	50	· · · ·	(*)	A	1
		NVCE	Estremi provvedimento	25				1
		NVCD	Data notificazione	25				1
		NVCR	Data di registrazione o G.U.	50	50 Gr			1
		NVCP	Estensione del vincolo	50				1
		NVCI	Estremi provvedimento in itinere	25				1

Methodologies for cataloguing cultural heritage

section TU - LEGAL STATUS AND RESTRICTIONS

ALN		MUTAMENTI TITOLARITA'/POSSESSO/DETENZ IONE		Si			
	ALNT	Tipo evento	50	59	(*)	A	1
	ALND	Data evento	25		(*)		1
	ALNN	Note	250				2
STU		STRUMENTI URBANISTICI					
	STUT	Strumenti in vigore	250				1
10	STUN	Sintesi normativa zona	250			8	1
	STUA	Vincoli altre amministrazioni	250				1

section DO – REFERENCE SOURCES AND DOCUMENTS

Acronimo			Definizione	LUN.	RIP.	OBB.	VOC.	VIS.
DO			FONTI E DOCUMENTI DI RIFERIMENTO			*		2
	FTA		DOCUMENTAZIONE FOTOGRAFICA		Si	*		
		FTAX	Genere	50		*	С	1
		FTAP	Tipo	50		*	A	1
		FTAA	Autore	50				1
25		FTAD	Data	25				1
52 15		FTAE	Ente proprietario	250			52 	1
		FTAC	Collocazione	50				2
2		FTAN	Codice identificativo	25		*		2
0		FTAT	Note	250				2
		FTAF	Formato	25				1

section DO – REFERENCE SOURCES AND DOCUMENTS

DRA		DOCUMENTAZIONE GRAFICA		Si			
	DRAX	Genere	25		(*)	С	1
	DRAT	Tipo	50		(*)	A	1
	DRAO	Note	250				2
	DRAS	Scala	25				1
	DRAE	Ente proprietario	250				1
-	DRAC	Collocazione	50			-	2
J	DRAN	Codice identificativo	25		(*)		2
	DRAA	Autore	50		1		1
- S.	DRAD	Data	25			2	1

section AD - DATA ACCESS

Acronimo		20 XX	Definizione	LUN.	RIP.	OBB.	VOC.	VIS.
AD			ACCESSO AI DATI		2	11	-	
	ADS		SPECIFICHE DI ACCESSO AI DATI			al:		
		ADSP	Profilo di accesso	1		*	С	1
		ADSM	Motivazione	70	8	*	С	1
		ADSD	Indicazioni sulla data di scadenza	25				1

section CM – COMPILATION

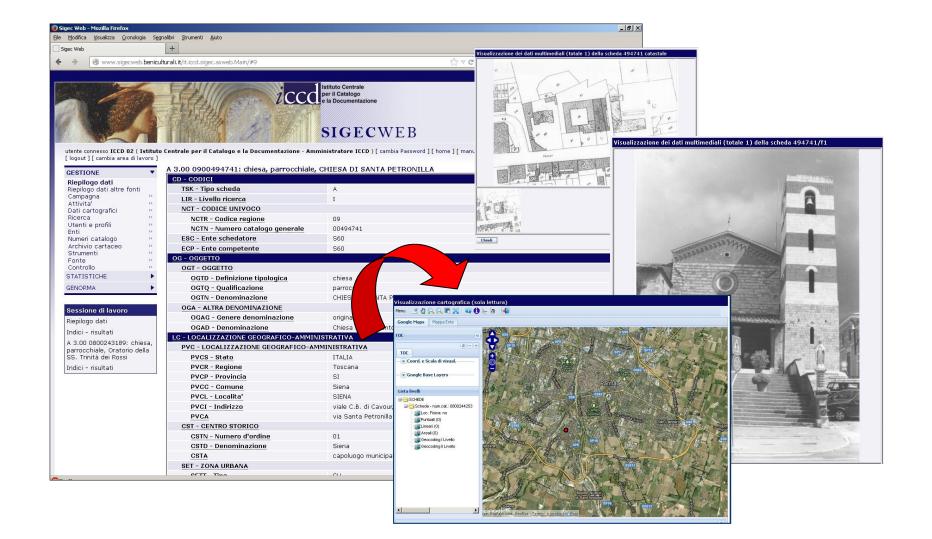
Acronimo		onimo Definizione		LUN.	RIP.	OBB.	VOC.	VIS.
CM	Sc	20	COMPILAZIONE	Si - 60		*		
	CMP		COMPILAZIONE	2) (S 8) (S		*		
		CMPD	Data	4		*		1
		CMPN	Nome	70	Si	*		1
ĉ.	RSR		Referente scientifico	70	Si			1
25. - 6.	FUR		Funzionario responsabile	70	Si	*		1
	RVM		TRASCRIZIONE PER					
			INFORMATIZZAZIONE	0				
		RVMD	Data	4		(*)		1
		RVMN	Nome	70		(*)		1
	AGG		AGGIORNAMENTO - REVISIONE		Si			
	2	AGGD	Data	4		(*)	-	1
		AGGN	Nome	70		(*)		1
		AGGE	Ente	70				1
		AGGR	Referente scientifico	70	Si			1
6		AGGF	Funzionario responsabile	70	Si	(*)		1
6 6	ISP		ISPEZIONI		Si			
		ISPD	Data	4		(*)		1

Methodologies for cataloguing cultural heritage



The SIGECweb General Catalogue Information System ensures quality and uniformity in all processes of data gathering, management and access.

It provides technologies and functions for interoperation with external systems, and elaboration of information for public use.



Methodologies for cataloguing cultural heritage

Review data mode

Modifica Visualizza Cronologia jec Web : : Tww.sigecweb.beniculturali.it/	ाल्ला Standard Catalografici - ICC	D × +		~ c Q	Cerca				
itente connesso ICCP 02 (15	ituto Centrale per il Catalog		Istituto Centrale per il Catalogo e la Documentaz SIGE	ione CWE		anualistica 1 f r	nodifica anagra	fica utente 1	MINISTER FRA IBEN LEATIVIT CUITURA
[logout] [cambia area di lavi			Annihist debre ree	5 / [cambia / a	served 15 nonne 15 no		nounca, unagra	ned aconce 1	
GESTIONE	Criteri di ricerca —								
Riepilogo dati Riepilogo dati con altre fo Campagna Attivita' Dati cartografici Ricerca		ccessivi ultimi (21 - 40	di 983)— 💽 Salvataggio	o configurazione	colonne				
Utenti e profili	» Indici - risultati								
Enti Numeri catalogo	>> >> Immagine	▼ Oggetto ▼	Localizzazione	▼ Tipo scheda	Codice univoco	Stato	Collegamenti	 Operazioni 	-
Archivio cartaceo Strumenti Fonte Controllo STATISTICHE GENORMA	*****	palazzo, gentilizio, Palazzo Vannini nel Casato	Siena (SI)/via del Casato di Sopra, 44	A 3.00	09 00403486	Verificata scientificamente	[Collegamenti]	[Operazioni]	
Sessione di lavoro Riepilogo dati Indici - risultati		sacrestia, sacrestia della chiesa di S. Matteo e S. Margherita	Ortignano Raggiolo (AR), ORTIGNANO	A 3.00	09 00833857	Verificata scientificamente	[Collegamenti]	(Operazioni)	

Methodologies for cataloguing cultural heritage

The A 3.00 catalogue sheet: CODES section

Elle Modifica Visualizza Gronologia Seg Sigec Web	nalibri Strumenti Ajuto Catalogo Generale dei Beni C × +			
	igec.axweb.Main/#3	SIGECWEB	A GA	
utente connesso ICCD 02 (Attività [logout] [cambia area di lavoro] CATALOGAZIONE Riepilogo dati Creazione Schede eliminate Ricerca Controllo Area Trasferimenti Strumenti Modelli Sessione di lavoro Riepilogo dati Indici – risultati	_TEST_DIGIT_01 - Catalogatore) [cambia Password] Scheda salvata correttamente A 3.00 200000006: palazzo, Palazzo Boc		ente]	
	ALTRI CODICI ? OGGETTO ? OGGETTO ? OGT - DGGETTO ? OGT - Definizione tipologica OGTO - Qualificazione OGTO - Qualificazione OGTO - Qualificazione OGTO - ALTRA DENOMINAZIONE C OGA - ALTRA DENOMINAZIONE C CS - LOCALIZZAZIONE GATASTALE ? OGA + LS - LOCALIZZAZIONE STORICO ?	Palazzo Palazzo Bocchi ISTRATIVA ?		
	Vai + - • = •	a formalmente Visualizza in Cartografia Esp		Indietro ore fisico

Methodologies for cataloguing cultural heritage

The A 3.00 catalogue sheet: LOCATION section

C C Cerca
CLOF OWED
utente connesso ICCD 02 (Attività_TEST_DIGIT_01 - Catalogatore) [cambia Password] [home] [manualistica] [modifica anagrafica utente] [logout] [cambia area di lavoro]
CATALOGAZIONE Scheda salvata correttamente A 3.00 2000000006: palazzo, Palazzo Bocchi
Riepilogo dati Creazione Schede eliminate Ricerca Ricerca PVC - LOCALIZZAZIONE GEOGRAFICO-AMMINISTRATIVA PVC - LOCALIZZAZIONE GEOGRAFICO-AMMINISTRATIVA Nodelli PVC - Regione PVC - Provincia PVC - Provincia PVC - Comune PVC - Localita' PVC - Comune PVC - Localita' PVC - Localita' PVC - Localita' PVC - Altra ripartizione amministrativa o localita PVC - Altra vie di comunicazione
Image: Constraint of the second se
PVE - Diocesi
* E C CS - LOCALIZZAZIONE CATASTALE ?
Vai Image: Controlla formalmente Visualizza in Cartografia Esporta dettaglio geometrie Indietro Salva Elimina Visualizza Stampa Controlla formalmente Visualizza in Cartografia Esporta dettaglio geometrie Indietro Salva modello Visualizza schede cartacee collegate Nuova versione scheda Invia in verifica scientifica Collega Contenitore fisico Collega Contenitore Scheda Schede Relazioni Relazioni Storia Contenitore

The A 3.00 catalogue sheet: CADASTRAL LOCATION

Eile Modifica Visualizza Cronologia Segna	libri Strumenti Ajuto Catalogo Generale dei Beni C × +			
www.sigecweb.beniculturali.it/it.iccd.sig	•	SIGECWEB		a a or ty 🔯
[logout][cambia area di lavoro]	TEST_DIGIT_01 - Catalogatore) [cambia Password] Scheda salvata correttamente A 3.00 200000006: palazzo, Palazzo Bocc * CocALIZZAZIONE CATASTALE ? CTS - LOCALIZZAZIONE CATASTALE CTS - LOCALIZZAZIONE CATASTALE 		nte]	
	Salva modello Visualizza schede cartacee collegate Collega Contenitore giuridico	formalmente Visualizza in Cartografia Espo		

Methodologies for cataloguing cultural heritage

The A 3.00 catalogue sheet: CULTURAL DEFINITION

ile Modifica Visualizza Cronologia Segna Sigec Web ×	ibri Strumenti Ajuto Catalogo Generale dei Beni C × +			
🗧 🛞 www.sigecweb. beniculturali.it /it.iccd.sig	c.axweb.Main/#3	V C Cerca		
[logout] [cambia area di lavoro] CATALOGAZIONE Riepilogo dati	<pre>FEST_DIGIT_01 - Catalogatore) [cambia Password Scheda salvata correttamente A 3.00 200000006: palazzo, Palazzo Bo + @ GA - GEOREFERENZIAZIONE TRAMITE / # @ GA - GEOREFERENZIAZIONE TRAMITE / # @ AU - DEFINIZIONE CULTURALE ?</pre>	cchi IREA ?	Esporta dettaglio geometrie Indice	

Methodologies for cataloguing cultural heritage

The A 3.00 catalogue sheet: HISTORICAL INFORMATION

Elle Modifica Visualizza Cronologia Segnalibri Strumenti Aiuto Sigec Web Catalogo Generale dei Beni C × +	
www.sigecweb.beniculturali.it/it.iccd.sigec.axweb.Main/#3	🗸 Cerca 🕹 🖓 👘 🖌 🔊 🗮 🚺
S	SIGECWEB
utente connesso ICCD 02 (Attività_TEST_DIGIT_01 - Catalogatore) [cambia Password] [h [logout] [cambia area di lavoro]	ome] [manualistica] [modifica anagrafica utente]
CATALOGAZIONE Scheda salvata correttamente A 3.00 200000006: palazzo, Palazzo Bocchi	
Creazione Re Norzze Stoktche ? Schede eliminate Ricerca ? Ricerca ? Re Norzze Stoktche ?	
Controllo ** RENR - Riferimento Area Trasferimenti ** RENS - Notizia sintetica Strumenti ** RENS - Notizia	intero bene Costruzione
Sessione di lavoro Riepilogo dati Indici - risultati X A V RENF - Fonte	
* 🖃 😪 REL - CRONOLOGIA, ESTREMO REMOTO	scheda storica/ bibliografia
★ ■ RELS - Secolo ■ RELV - Validita'	sec. XVI
RELF - Frazione di secolo	prima metà
RELW - Validita'	
RELI - Data	
* 🙂 😭 REV - CRONOLOGIA, ESTREMO RECENTE	
Salva Elimina Visualizza Stampa Controlla for Salva modello Visualizza schede cartacee collegate	Imalmente Visualizza in Cartografia Esporta dettaglio geometrie Indietro Nuova versione scheda Invia in verifica scientifica Collega Contenitore fisico
Collega Contenitore giuridico	

The A 3.00 catalogue sheet: VERTICAL STRUCTURES

ec Web 🔰	Catalogo Generale del Beni C X +
🛞 www.sigecweb. beniculturali.it /it	t.iccd.sigec.axweb.Main/#3 🗸 🖉 🧟 🦧 🧭 🛱
	SIGECWEB
tente connesso ICCD U2 (Att logout] [cambia area di lavo	tività_TEST_DIGIT_01 - Catalogatore) [cambia Password] [home] [manualistica] [modifica anagrafica utente] rro]
CATALOGAZIONE Riepilogo dati Creazione	Scheda salvata correttamente A 3.00,2000000006; palazzo, Palazzo Bocchi Contemportation and the second se
Schede eliminate Ricerca Controllo	>> >: IS - IMPIANTO STRUTTURALE ? >: >: :: :: >: :: :: ::
Area Trasferimenti	* FONDAZIONI ? * • * • * •
Modelli	>> ::::::::::::::::::::::::::::::::::::
Sessione di lavoro Riepilogo dati	□ SOU - Ubicazione □ SOF - TIPO
indici - risultati	SOFG - Genere solaio
	🛛 🤤 🕇 SOFQ - Qualificazione della forma
	SOFP - Caratteristiche
	🛨 🛄 SOE - STRUTTURA
	+ So(2)
	Salva Elimina Visualizza Stampa Controlla formalmente Visualizza in Cartografia Esporta dettaglio geometrie Indietro
	Salva modello Visualizza schede cartacee collegate Nuova versione scheda Invia in verifica scientifica Collega Contenitore fisico
	Collega Contenitore giuridico

The A 3.00 catalogue sheet: LEGAL STATUS AND RESTRICTIONS

Elle Modifica Yisualizza Cronologia Se Sigec Web ×	Catalogo Generale dei Beni C × +		
utente connesso ICCD 02 (Attivit [logout] [cambia area di lavoro]	a_TEST_DIGIT_01 - Catalogatore) [cambia Password	Istituto Centrale per il Catalogo e la Documentazione SIGECWEB] [home] [manualistica] [modifica anagrafica utente]	REAL PROPERTY OF THE PROPERTY
CATALOGAZIONE ▼ Riepilogo dati Creazione Schede eliminate Ricerca >> Controllo >> Area Trasferimenti >> Strumenti >> Modelli >> Sessione di lavoro	Scheda salvata correttamente A 3.00 200000006; palazzo, Palazzo Bou * US - UTILIZZAZIONI ? * TU - CONDIZIONE GIURIDICA E VINCOLI ? * ACQ - ACQUISIZIONE * CDG - CONDIZIONE GIURIDICA * CDG - CONDIZIONE GIURIDICA * CDG - Indicazione generica * CDGS - Indicazione specifica * CDGI - Indirizzo C CGI - Indirizzo C CGI - Indirizzo		
Riepilogo dati Indici - risultati	 NVCT - Tipo provvedimento NVCE - Estremi provvedimento NVCD - Data notificazione NVCR - Data di registrazione o G.U. NVCP - Estensione del vincolo NVCI - Estremi provvedimento in itinere C ALN - MUTAMENTI TITOLARITA'/PCC * * * * * * * * * * * * * * * * * * *	DM (L. n. 1089/1939, artt. 2, 3)	TU - CONDIZIONE GIURIDICA E VINCOLI
	E 🔄 STU - STRUMENTI URBANISTICI	Disciplina particolareggiata per gli interventi nel centro storico Restauro scientifico	

The A 3.00 catalogue sheet: REFERENCE SOURCES AND DOCUMENTS

Eile Modifica Visualizza Cronologia Segn Sigec Web X X X X Image: Sigec Web X X X X Image: Sigec Web X X X X Image: Sigec Web X X X X X Image: Sigec Web X<	Catalogo Generale dei Beni C × +	C Q Cerca	
	icco	Istituto Centrale per il Catalogo e la Documentazione SIGECWEB	MINISTERO PLEATIVITA LEATIVITA CUITURAL
utente connesso ICCD 02 (Attivita, [logout] [cambia area di lavoro] CATALOGAZIONE Riepilogo dati Creazione Schede eliminate Ricerca Controllo Area Trasferimenti Modelli Strumenti Modelli Sessione di lavoro Riepilogo dati Indici - risultati	TEST_DIGIT_01 - Catalogatore) [cambia Passwor Scheda salvata correttamente A 3.00 200000006: palazzo, Palazzo Bd Cambia Passwor Cambia Passwor A 3.00 200000006: palazzo, Palazzo Bd Cambia Passwor Parazzo Bd Cambia Pazzo Bd Cambia Paz	AFICA	

The A 3.00 catalogue sheet: DETAILS OF DATA ACCESS

Elle Modifica Visualizza Cronologia Segnalibri Strumenti Ajuto	
🔄 🕲 www.sigecweb.beniculturali.it/it.iccd.sigec.axweb.Main/#3 🗸 🖉 🗮	1
SIGECWEB utente connesso ICCD 02 (Attività_TEST_DIGIT_01 - Catalogatore) [cambia Password] [home] [manualistica] [modifica anagrafica utente] [logout] [cambia area di lavoro]	
CATALOGAZIONE Riepilogo dati Creazione Schede eliminate Ricerca * ADSP - Profilo di accesso 2 Controllo * ADSP - Profilo di accesso 2 * ADSP - Profilo di accesso 2 * ADSD - Indicazioni sulla data di scadenza * * * Controllo * ADSD - Indicazioni sulla data di scadenza * * * CMP - ComPILAZIONE ? * * * CMP - Data (PMP - Data * * * CMP - Data * * * <tr< td=""><td>10</td></tr<>	10
AGG - AGGIORNAMENTO - REVISIONE AGG - AGGIORNAMENTO - REVISIONE C ISP - ISPEZIONI II palazzo ha pianta a più cortili con androni incrociati. Ricostruito in parte nel 1827-1829. Al piano terra volte affrescate a grottesche (attribute al Baglioni). Al piano I decorazioni di Vai + - • • • • • • • • • • • • • • • • • •	



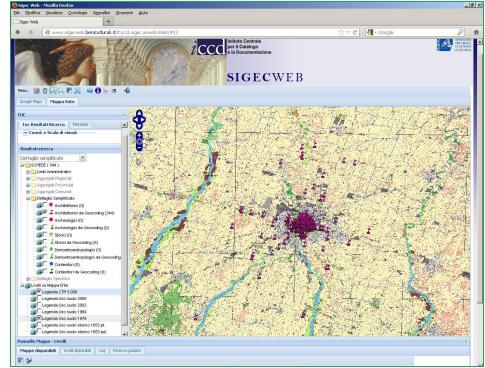
Modern geolocation technologies provide advanced software and tools, increasingly suited to non-specialist use.

The ICCD aims for provision of simple applications, permitting anyone to create and manage objects in map environments, thus making **georeferencing of cultural properties** accessible to all.

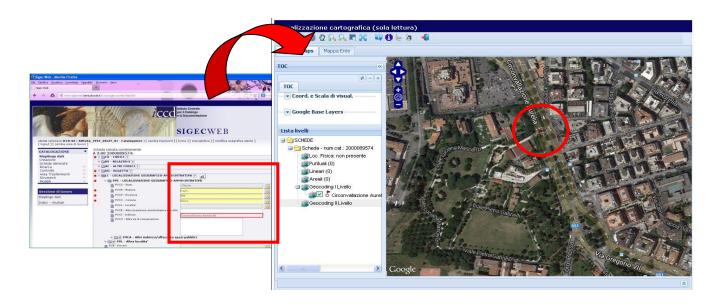


SIGECweb: map interoperability

- SIGECweb includes specific functions for:•georeferencing properties,
- •using Web Map Service (WMS) in systems interoperations,
- exporting geographic data in open formats, such as Geography Markup Language (GML).



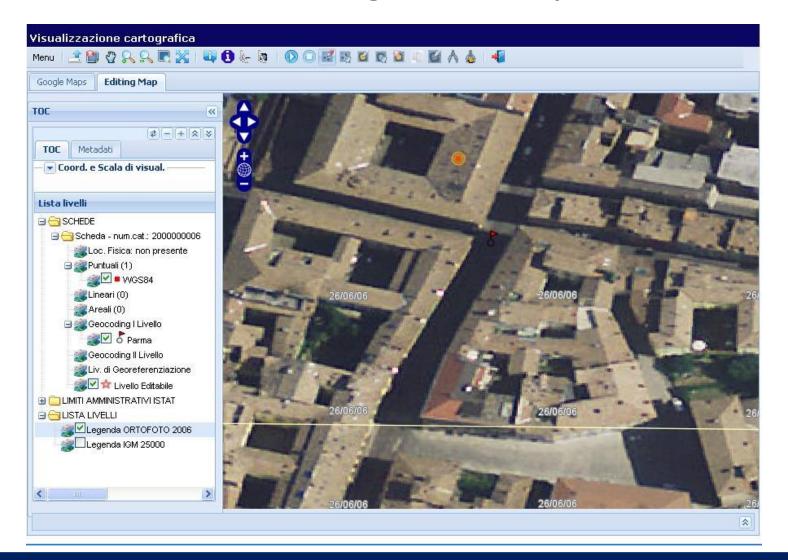
In **SIGECweb**, the user carries out a few simple steps to automatically **geocode** the property's geographic-administrative location, and carry out map-based **georeferencing**, viewed in WMS services.



The A 3.00 catalogue sheet: point georeferencing

Eile Modifica Visualizza Gronologia Seg Sigec Web	nalibri Strumenti Ajuto • Catalogo Generale dei Beni C × +		
(www.sigecweb.beniculturali.it/it.iccd.s	gec.axweb.Main/#3	V C Q Cerca	
<u> </u>			a <u>y</u>
utente connesso ICCD 02 (Attività	TEST_DIGIT_01 - Catalogatore) [camb	Istituto Centrale per il Catalogo e la Documentazione SIGECWEB	MINISTERO ILA TUNA CUITURALI
[logout] [cambia area di lavoro] CATALOGAZIONE	Scheda salvata correttamente A 3.00 2000000006: palazzo, Pa	alazzo Bocchi	
Riepilogo dati Creazione Schede eliminate Ricerca » Controllo »	GP - GEOREFERENZIAZIONE	TRAMITE PUNTO ?	
Area Trasferimenti » Strumenti » Modelli »	(₩) □ □ GPD - DESCRIZIONE DEL P (₩) □ GPDPX - Coordinata X (₩) □ GPDPY - Coordinata Y □ □ GPDP - CARATTERISTICHE D	10.326936264 44.79864141	
Sessione di lavoro Riepilogo dati Indici - risultati	GPCT - Tipo GPCL - Quota s.l.m. GPCL - Quota s.l.m. GPCI - Quota minima s.l.m. dell GPCS - Quota massima s.l.m. d	l'area rappresental	
	🙀 📑 GPM - Metodo di georeferenziazione	punto approssimato	
	(jk) GPT - Tecnica di georeferenziazione	rilievo da cartografia senza sopralluogo	GP - GEOREFERENZIAZIONE TRAMITE PUNTO
	(x) GPP - Proiezione e Sistema di riferim	WGS84	
	(iii) 🖂 🔄 GPB - BASE DI RIFERIMEN	L	
	(x) GPBB - Descrizione sintetica (x) GPBT - Data	ICCD1004366_OI.ORTOIMMAGINICOLORE.2006 24-5-2015	
	GPBO - Note	(3065421) -ORTOFOTO 2006- (http://wms.pcn.minam	biente.it
	+ C CL - GEOREFERENZIAZIONE		
	+ C GA - GEOREFERENZIAZIONE		✓
			1 2

The A 3.00 catalogue sheet: map view



Methodologies for cataloguing cultural heritage

Geographic data



SIGECweb: GEOCODING procedure

Translates the property's alphanumerically described administrative location into geographic coordinates, for visualisation in territorial mapping.

- CODICI		
TSK - Tipo scheda	А	
LIR - Livello ricerca	I	Verona Venezia Hrvatska
NCT - CODICE UNIVOCO		a nell'Emilia
NCTR - Codice regione	12	ana Ravenna Bihao
NCTN - Numero catalogo generale	01211121	Bologna Forl
ESC - Ente schedatore	ICCD	a Firenze San Marino Ancona Split
ECP - Ente competente	ICCD	o Italia o Alcona o Alcona
- OGGETTO		• Foligno
OGT - OGGETTO		Terni • L'Aquila • Pescara
OGTD - Definizione tipologica	abbazia	
OGTQ - Qualificazione	cistercense	Fumicino
OGTN - Denominazione	Abbazia di Casamari	rouga
- LOCALIZZAZIONE GEOGRAFICO-AMMINIS	TRATIVA	Napoli
PVC - LOCALIZZAZIONE GEOGRAFICO-AMM	INISTRATIVA	Potenza
PVCS - Stato	ITALIA	
PVCR - Regione	Lazio	Tyrrhenian Sea
PVCP - Provincia	FR	Lamezia
PVCC - Comune	Veroli	Terme
PVCI - Indirizzo	Via Maria	
PVCC - Comune	Veroli	ocentre Consulting, Google, ORION-MI

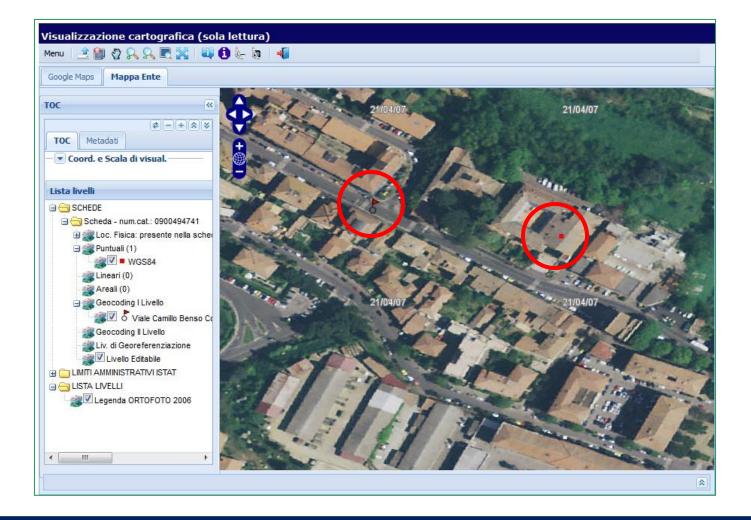
Methodologies for cataloguing cultural heritage

SIGECweb GEOREFERENCING



Methodologies for cataloguing cultural heritage

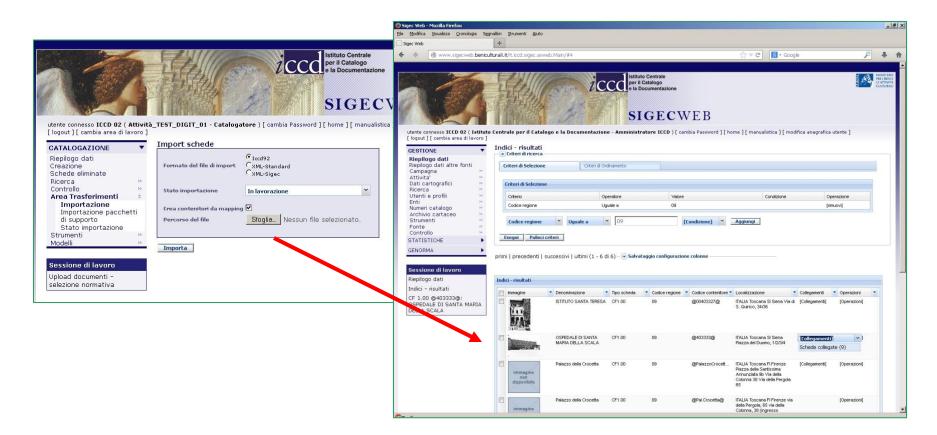
SIGECweb: geocoding and georeferencing



Methodologies for cataloguing cultural heritage

SIGECweb: containers (places of custody)

SIGECweb also uses the movable properties catalogue sheets to automatically generate records concerning the property "containers".

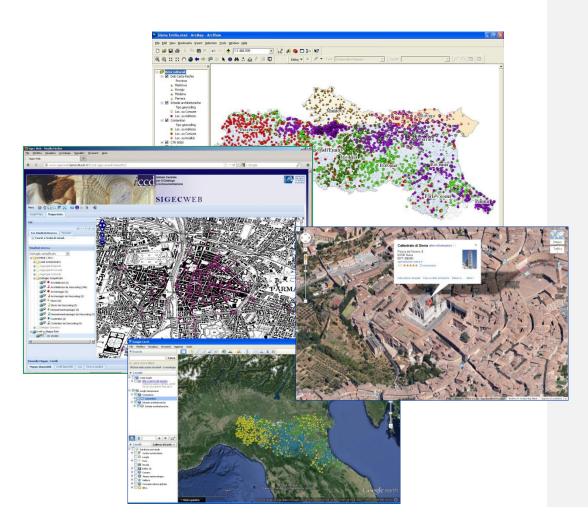


Methodologies for cataloguing cultural heritage

SIGECweb: containers (places of custody)

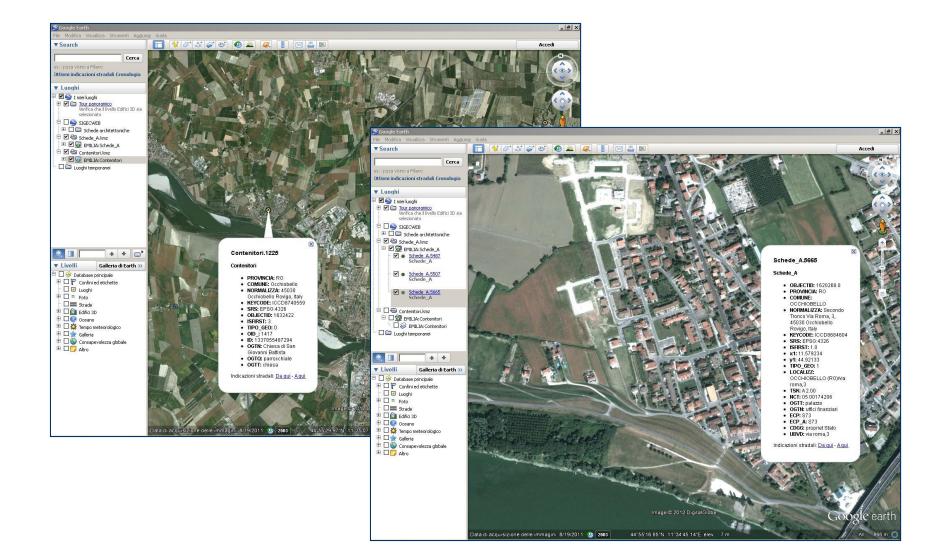
	🔲 Immagine 👻	Denominazione	Tipo scheda	 Codice regione 	Codice of	ontenitore 🔽	Localizzazione	-	Collegament	ti 🔽 Opi	erazioni		
			a state of the second s	-									
ozili, sua <u>z</u> ronologia Segnalibri +		ISTITUTO SANTA TERESA	CF1.00	09	@00403		ITALIA Toscana S S. Quirico, 34/36		[Collegamer	πι] [Ο¢	perazioni]		MERC
		OSPEDALE DI SANTA MARIA DELLA SCALA	CF1.00	09	@40333		ITALIA Toscana S Piazza del Duomo	0. 1/2/3/4	Collegam Schede co	enti) blegate (9)	~]		e 1
				GESTIONE			, ,						
nesso ICCD 02 (Istituto Centr cambia area di lavoro]	rale per il Catalogo e la Documentazione - J	SIGECWEB	rd] [home] [manualistica	Riepilogo dati Riepilogo dati altre for Campagna Attivita' Dati cartografici	nti	💽 Criteri di ricerca –	successivi ultimi (1 - 9 di	i 9)— 💽 Salvataggio conf	figurazione colonn	e		•	
	1.00 @403333@: OSPEDALE DI SAN	ITA MARIA DELLA SCALA		Ricerca Utenti e profili	30 30	ndici - risultati							
o dati	D - CODICI			Enti Numeri catalogo		Immediae	• Oggetto •	Localizzazione	 Tipo scheda 	 Codice univoco 	* State	 Collegamenti 	 Operazioni
dati altre fonti	TSK - Tipo scheda	CF		Archivio cartaceo	>>			Siena (SI), SIENA/Piazza de		09 00403338	Verificata	[Collegamenti]	(Operazioni)
na »	CDR - Codice Regione	09		Strumenti Fonte	22		ORATORIO DELLA COMPAGNIA DI SANTA	Duomo			scientificamente	[constanting]	Tobergrout
tografici »	CCF - Codice contenitore fisico	403333		Controllo	35	THE REAL PROPERTY.	CATERINA DELLA NOTTE						
-	ECP - Ente competente												
	ECP - Ente competente	S60		STATISTICHE	•	Electron Diff	cappella, CAPPELLA DEL	Siena (SI) SIENA Piazza dr.	A 300	09.00403335	Verificata	[Collegamenti]	[Operazioni]
profili »	ESC - Ente schedatore	S60		GENORMA	+	Contra la	MANTO DELL'OSPEDALE		H A 3.00	09 00403335	Verificata scientificamente	[Collegamenti]	[Operazioni]
atalogo » C					+	Mana			H A3.00	09 00403335		[Collegamenti]	[Operazioni]
atalogo » Ci cartaceo »	ESC - Ente schedatore - CONTENITORE FISICO CFT - Tipologia			GENORMA	-	anne anne	MANTO DELL'OSPEDALE DI SANTA MARIA DELLA		J A 3.00	09 00403335		[Collegamenti]	[Operazioni]
atalogo » C cartaceo » ti »	ESC - Ente schedatore - CONTENITORE FISICO CFT - Tipologia CFN - Denominazione attuale	S60 ospedale OSPEDALE DI SANTA MARIA DI	ELLA SCALA	GENORMA Sessione di lavoro	•		MÁNTO DELL'OSPEDALE DI SANTA MARIA DELLA SCALA	Duomo			scientificamente		
atalogo » G cartaceo » ti »	ESC - Ente schedatore - CONTENITORE FISICO CFT - Tipologia CFN - Denominazione attuale - LOCALIZZAZIONE GEOGRAFICO-AMN	S60 ospedale OSPEDALE DI SANTA MARIA DI MINISTRATIVA	ELLA SCALA	GENORMA Sessione di lavoro Riepilogo dati	•		MÁNTO DELL'OSPEDALE DI SANTA MARIA DELLA SCALA pellegrinaio, PELLEGRINAIO			09 00403335 09 00403336		[Collegamenti]	[Operazioni] [Operazioni]
cartaceo » ti » CHE	ESC - Ente schedatore - CONTENTORE FISICO CFT - Tipologia CFN - Denominazione attuale - LOCALIZZAZIONE GEOGRAFICO-AMM PVC - LOCALIZZAZIONE GEOGRAFICO	S60 ospedale OSPEDALE DI SANTA MARIA DI MINISTRATIVA AMMINISTRATIVA	ELLA SCALA	GENORMA Sessione di lavoro Riepilogo dati Indici - risultati	•		MÁNTO DELL'OSPEDALE DI SANTA MARIA DELLA SCALA pellegrinaio, PELLEGRINAIO DELL'OSPEDALE DI SANTA MARIA DELLA	Duomo Siena (SI), SIENA/Piazza de			scientificamente Verificata	[Collegamenti]	
cartaceo » ti » CHE	ESC - Ente schedatore - CONTENTORE FISICO CETT - Tipologia CFN - Denominazione attuale - LOCALITZAZIONE GEOGRAFICO-AMM PVC - LOCALIZZAZIONE GEOGRAFICO- PVCS - Stato	S60 ospedale ospedale DI SANTA MARIA DI SINISTRATIVA AMMINISTRATIVA ITALIA	ELLA SCALA	GENORMA Sessione di lavoro Riepilogo dati Indici - risultati CF 1.00 @403333@: OSPEDALE DI SANTA M	MARIA		MÁNTO DELL'OSPEDALE DI SANTA MARIA DELLA SCALA Pellegrinaio, PELLEGRINAIO DELL'OSPEDALE DI SANTA MARIA DELLA SCALA	Duomo Siena (Si), SIENA-Piazza de Duomo	el A.3.00	09 00403336	scientificamente Verificata scientificamente	[Collegamenti]	[Operazioni]
atalogo » Gi cartaceo » ti » CHE •	ESC - Ente schedatore - CONTENTORE FISICO CFT - Tipologia CFN - Denominazione attuale - LOCALIZZAZIONE GEOGRAFICO-AMN PVC - LOCALIZZAZIONE GEOGRAFICO- PVCR - Regione	S60 ospedale OSPEDALE DI SANTA MARIA DI MINISTRATIVA AMMINISTRATIVA ITALIA Toscana	ELLA SCALA	GENORMA Sessione di lavoro Riepilogo dati Indici – risultati CF 1.00 @403333@: OSPEDALE DI SANTA N DELLA SCALA	MARIA		MÁNTO DELL'OSPEDALE DI SANTA MARIA DELLA SCALA PELEORNAIO DELL'OSPEDALE DI SANTA MARIA DELLA SCALA e: cappela, EX CAPPELA DELLE	Duomo Siena (SI), SIENA/Piazza de			scientificamente Verificata	[Collegamenti]	
cartaceo » ti »	ESC - Ente schedatore - CONTENTIORE FISICO CFT - Tipologia CFN - Denominazione attuale - LOCALIZZAZIONE GEOGRAFICO-AMM PVC - LOCALIZZAZIONE GEOGRAFICO- PVCS - Stato PVCR - Regione PVCP - Provincia	S60 ospedale Ospedale Di Santa Maria Di Anninistrativa Italia Toscana SI	ELLA SCALA	GENORMA Sessione di lavoro Riepilogo dati Indici - risultati CF 1.00 @403333@: OSPEDALE DI SANTA M	MARIA		MÁNTO DELL'OSPEDALE DI SANTA MARIA DELLA SCALA PELEGRINAIO DELL'OSPEDALE DI SANTA MARIA DELLA SCALA ex cappella, EX CAPPELLA DELLE FANCILLE	Duomo Siena (SI), SIENA,Piazza de Duomo Siena (SI), SIENA,piazza	el A.3.00	09 00403336	Verificata Verificata scientificamente	[Collegamenti]	[Operazioni]
atalogo in atalog in atalogo in a	ESC - Ente schedatore - CONTENTORE FISICO CFT - Tipologia CFN - Denominazione attuale - LOCALTZXAZIONE GEOGRAFICO-AMM PVC - LOCALTZXAZIONE GEOGRAFICO- PVCS - Stato PVCR - Regione PVCP - Provincia PVCC - Comune	S60 ospedale oSPEDALE DI SANTA MARIA DI MINISTRATIVA ITALIA TOSCANA SI Siena	ELLA SCALA	GENORMA Sessione di lavoro Riepilogo dati Indici – risultati CF 1.00 @403333@: OSPEDALE DI SANTA N DELLA SCALA	MARIA		MÁRTO BELL'OSPEDALE DI SANTA MARIA DELLA SCALA Pellegrinato, PELL'OSPEDALE DI SANTA MARIA DELLA SCALA ex cappella, EX CAPELLA DELLE PELL'OSE CAPELLA DELLE PELL'OSE SANTA MARIA DELLA	Duomo Siena (SI), SIENA,Piazza de Duomo Siena (SI), SIENA,piazza	el A.3.00	09 00403336	Verificata Verificata Scientificamente	[Collegamenti]	[Operazioni]
cartaceo ** ti ** CCHE •	ESC - Ente schedatore F - CONTENTIORE FISICO CFN - Topologia CFN - Denominozione attuale 2 LOGALIZZATIONE GEOGRAFICO- PVCC - LOCALIZZAZIONE GEOGRAFICO PVCC - Regione PVCR - Regione PVCC - Localita'	S60 ospedale ospedale DI SANTA MARIA DI VINSTRATIVA AMMINISTRATIVA TALIA Toscana SI Siena SIENA	ELLA SCALA	GENORMA Sessione di lavoro Riepilogo dati Indici – risultati CF 1.00 @403333@: OSPEDALE DI SANTA N DELLA SCALA	MARIA		MATTO DELLOSPEDALE DI SANTA MARIA DELLA SCALA Pellegrinao, Pellegrinao, Dell'OSPEDALE DI SANTA MARIA DELLA SCALA ex cappella, EX CAPPELA DELLE FANGULE DELL'OSPEDALE DI SANTA MARIA DELLA SCALA	Duomo Siena (S), SENA.Piazza de Duomo Siena (S), SENA.piazza Duomo	el A.3.00 A.3.00	09 00403336 09 00403342	Verificata scientificamente Verificata scientificamente	[Collegamenti] [Collegamenti]	(Operazioni) (Operazioni)
atalogo in cartaceo in carta c	ESC - Ente schedatore = CONTENTIORE FISICO CFT - Tipologia CFN - Denominazione attuale = LOCALIZZAZIONE GEOGRAFICO-AMM PVC - LOCALIZZAZIONE GEOGRAFICO- PVCS - Stato PVCR - Regione PVCP - Provincia PVCC - Comune PVCL - Localita' PVCL - Localita'	S60 ospedale oSPEDALE DI SANTA MARIA DI MINISTRATIVA ITALIA TOSCANA SI Siena	ELLA SCALA	GENORMA Sessione di lavoro Riepilogo dati Indici – risultati CF 1.00 @403333@: OSPEDALE DI SANTA N DELLA SCALA	MARIA		MATTO DELLOSPEDALE DI SANTA MARA DELLA SCALA. PEROPENSIO PEROPENSIO PEROPENSIO PEROPENSIO PEROPENSIO PEROPENSIO PEROPENSIO PEROPENSIONAL DE SCALA ORIGO, di Constanto, SCALA ORIGO, di Constanto, SCALA	Duomo Siena (S), SIENA.Piazza de Duomo Siena (S), SIENA.Piazza Duomo	el A.3.00 A.3.00	09 00403336	Verificata Verificata Scientificamente	[Collegamenti] [Collegamenti]	[Operazioni]
atalogo in caracteria in a car	ESC - Ente schedatore - CONTENTORE FISICO CFT - Tipologia CFN - Denominazione attuale - LOCALIZZAZIONE GEOGRAFICO-ANN PVC - LOCALIZZAZIONE GEOGRAFICO PVCS - Stato PVCR - Regione PVCP - Provincia PVCC - Comune PVCC - Localita' PVCI - Localita' PVCI - Localita' PVCI - GEOREFERENZIAZIONE	S60 ospedale oSPEDALE DI SANTA MARIA DI VINISTEXATIVA ITALIA Toscana SI Siena SIENA Piazza del Duomo, 1/2/3/4	ELLA SCALA	GENORMA Sessione di lavoro Riepilogo dati Indici – risultati CF 1.00 @403333@: OSPEDALE DI SANTA N DELLA SCALA	MARIA		MATTO DELLOSPEDALE DISANTA MAR DELLA SCILLA POLIGIPIANO, PELLEORRADO DELLOSPEDALE DI SCILLA es cappela, EX CAPPELLA DELLE PARTALLE SCILLA SCILLA SCILLA CAPPELLA DELLE SCILLA SCI	Duomo Siena (S), SIENA.Piazza de Duomo Siena (S), SIENA.Piazza Duomo	el A.3.00 A.3.00	09 00403336 09 00403342	scientificamente Verificata scientificamente Verificata	[Collegamenti] [Collegamenti]	[Operazioni] [Operazioni]
atalogo in cartaceo in carta c	ESC - Ente schedatore - CONTENTIORE FISICO CFT - Tipologia CFN - Denominazione attuale - LOGALIZZAZIONE GEOGRAFICO-ANN PVC - LOGALIZZAZIONE GEOGRAFICO PVCS - Stato PVCS - Regione PVCP - Provincia PVCC - Comune PVCC - Localita' PVCI - Indirizzo = GEOREFERENZIAZIONE GEL - Tipo di localizzazione	S60 ospedale ospedale DI SANTA MARIA DI VINISTIZTIVA TALLA Toscana SI Siena SIENA Piazza del Duomo, 1/2/3/4 localizzazione fisica	ELLA SCALA	GENORMA Sessione di lavoro Riepilogo dati Indici – risultati CF 1.00 @403333@: OSPEDALE DI SANTA N DELLA SCALA	MARIA		MÁTO DELLOSPEDALE DI SANTA MARA DELLA SOCIALA PRELEGRANO DELLOSPEDALE DI SANTA MARA DELLA SOCIALA ex cognedia, DY CARACIALE DELLOSPEDALE DI SANTA MARIA DELLA SOCIALA DELLOSPEDALE DI SOCIALA DELLOSPEDALE DI SOCIALA DELOSPEDALE DI PE DESOCIZIONI MELLOSPEDALE	Duono Siena (S), SIENA.Piazza de Duono Siena (S), SIENA.Piazza Duono Siena (S), SIENA.Piazza de Duono	el A3.00 A3.00 el A3.00	09 00403336	scientificamente Verificata scientificamente Verificata scientificamente	[Collegamenti] [Collegamenti] [Collegamenti]	[Operazioni] [Operazioni] [Operazioni]
atalogo in cartaceo in carta c	ESC - Ente schedatore = CONTENTIORE FISICO CFT - Tipologia CFN - Denominazione attuale = LOCALIZZAZIONE GEOGRAFICO-AMN PVC - LOCALIZZAZIONE GEOGRAFICO- PVCC - Comune PVCC - Provincia PVCC - Comune PVCL - Localita' PVCI - Localita' E - GEOREFERENZIAZIONE GEL - Tipo di georeferenziazione	S60 ospedale OSPEDALE DI SANTA MARIA DI AINITETATIVA ITALIA Toscana SI Siena SIENA Piazza dei Duomo, 1/2/3/4 localizzazione fisica georeferenziazione puntuale	ELLA SCALA	GENORMA Sessione di lavoro Riepilogo dati Indici – risultati CF 1.00 @403333@: OSPEDALE DI SANTA N DELLA SCALA	MARIA		MATTO DELLOSPEDALE DISANTA MAR DELLA SCALA PORTARA DELLA SCALA PELLEORRADO DELLOSPEDALE DI SCALA MARINE DELLA SCALA CAPPELLA DELLE FANTOLLE SCALA AND DELLA SCALA	Duomo Siena (S), SENA-Piazza de Duomo Siena (S), SENA-Piazza de Duomo Siena (S), SENA-Piazza de Siena (S), SENA-Piazza de	el A.3.00 A.3.00	09 00403336 09 00403342	scientificamente Verificata scientificamente Verificata scientificamente Verificata	[Collegamenti] [Collegamenti] [Collegamenti]	(Operazioni) (Operazioni)
atalogo in cartaceo in carta c	ESC - Ente schedatore = - CONTENTIORE FISICO CFN - Tipologia CFN - Denominazione attuale 2 LOGALIZZATIONE GEOGRAFICO-AMN PVC - LOCALIZZAZIONE GEOGRAFICO PVCS - Stato PVCR - Regione PVCR - Regione PVCC - Localita' PVCL - Localita' PVCL - Localita' PVCL - Localita' PVCL - Localita' ESC - EGNEFERENTIATIONE GEL - Tipo di localizzazione GET - Sitema di riferimento	S60 ospedale ospedale DI SANTA MARIA DI VINISTIZTIVA TALLA Toscana SI Siena SIENA Piazza del Duomo, 1/2/3/4 localizzazione fisica	ELLA SCALA	GENORMA Sessione di lavoro Riepilogo dati Indici – risultati CF 1.00 @403333@: OSPEDALE DI SANTA N DELLA SCALA	¥ MARIA		MÁTO DELLOSPEDALE DISANTA MAR DELLA SOLLA PRELEORIANO DELLOSPEDALE DI SANTA MARA DELLA SOLLA CONTROLALE PAROLALE DELLOSPEDALE DI SANTA MARA DELLA SOLLA DELLOSPEDALE DI SANTA MARA DELLA SOLLA DELLOSPEDALE DI SOLLA DELLOSPEDALE DI SOLLA DELLOSPEDALE DI SOLLA DELLOSPEDALE DI SOLLA DELLOSPEDALE DESIGOSZONI MELLOSPEDALE	Duono Siena (S), SIENA.Piazza de Duono Siena (S), SIENA.Piazza Duono Siena (S), SIENA.Piazza de Duono	el A3.00 A3.00 el A3.00	09 00403336	scientificamente Verificata scientificamente Verificata scientificamente	[Collegamenti] [Collegamenti] [Collegamenti]	[Operazioni] [Operazioni] [Operazioni]
atalogo in cartaceo in carta c	ESC - Ente schedatore = CONTENTIORE FISICO CFT - Tipoloja CFN - Denominazione attuale = LOCALIZZAZIONE GEOGRAFICO-ANN PVC - LOCALIZZAZIONE GEOGRAFICO- PVCS - Stato PVCP - Provincia PVCP - Provincia PVCP - Provincia PVCC - Comune PVCC - Localita' PVCI - Indirizzo = GEOREFEREVIAZIONE GEL - Tipo di georeferenziazione GEP - Sistema di riferimento GEP - CONDINATE	S60 ospedale ospedale DI SANTA MARIA DI SINUTITZYIVA MINUSTRATIVA Toscana SI Siena SIENA Piazza del Duomo, 1/2/3/4 localizzazione fisica georeferenziazione puntuale WGS84	ELLA SCALA	GENORMA Sessione di lavoro Riepilogo dati Indici – risultati CF 1.00 @403333@: OSPEDALE DI SANTA N DELLA SCALA	MARIA.		MATTO DELLOSPEDALE DI SANTA MARA DELLA SCALA. PRELEGNACO DELLOSPEDALE DI SANTA MARA DELLA SCALA ex coppela, DEL CAPPELLA DELLE DELLOSPEDALE DI SANTA MARIA DELLA SCALA oratorio, di contraterna, oraziono, di contraterna, oraziono, di contraterna, DELLO MOCINA DELLA MOCINA	Duomo Siena (S), SENA-Piazza de Duomo Siena (S), SENA-Piazza de Duomo Siena (S), SENA-Piazza de Siena (S), SENA-Piazza de	el A3.00 A3.00 el A3.00	09 00403336	scientificamente Verificata scientificamente Verificata scientificamente Verificata	[Collegamenti] [Collegamenti] [Collegamenti]	[Operazioni] [Operazioni] [Operazioni]
atalogo in cartaceo in carta c	ESC - Ente schedatore = CONTENTIORE FISICO CFT - Tipologia CFN - Denominazione attuale = LOCALIZZAZIONE GEOGRAFICO-AMN PVC - LOCALIZZAZIONE GEOGRAFICO PVCC - Comune PVCC - Provincia PVCC - Comune PVCL - Localita' PVCI - Localita' PVCI - Localita' ESC - COOREINATE GEC - Coordinate x	S60 ospedale OSPEDALE DI SANTA MARIA DI MINISTRATIVA ITALIA Toscana SI Siena SIENA Piazza del Duomo, 1/2/3/4 localizzazione fisica georeferenziazione puntuale WGS84 11.328438971	ELLA SCALA	GENORMA Sessione di lavoro Riepilogo dati Indici – risultati CF 1.00 @403333@: OSPEDALE DI SANTA N DELLA SCALA	MARIA	• •	MATTO DELL'OSPEDALE DI SANTA MARA DELLA SCALA. PELLEGRIADO DELL'OSPEDALE DI SANTA MARA DELLA SCALA en competente SANTA MARA DELLA SCALA Ordero, di contretenta, SCALA Ordero, di contretenta, SCALA	Duomo Siena (SI), SENA-Piazza de Duomo Siena (SI), SENA-piazza de Duomo Siena (SI), SENA-Piazza de Duomo Siena (SI), SENA-piazza de	el A3.00 A3.00 el A3.00 A3.00	09 00403336 09 00403342 09 00403337 09 00403337	scientificamente Verificata scientificamente Verificata scientificamente Verificata	[Collegamenti] [Collegamenti] [Collegamenti]	[Operazioni] [Operazioni] [Operazioni]
atalogo in cartaceo in	ESC - Ente schedatore - CONTENTIORE FISICO CFT - Tipologia CFN - Denominozione attuale 2 - LOGALIZZAZIONE GEOGRAFICO-AM PVC - LOCALIZZAZIONE GEOGRAFICO- PVCS - Stato PVCR - Regione PVCC - Localita' PVCL - Localita' PVCL - Localita' PVCL - Localita' EGEDEFERENZIAZIONE GEL - Tipo di localizzazione GEF - Sistema di riferimento GEC - Coordinata x GECY - Coordinata x	S60 ospedale ospedale of SANTA MARIA DI OSPEDALE OF SANTA MARIA DI VINSTEATIVA TALLA Toscana SI Si Siena SIENA Piazza del Duomo, 1/2/3/4 localizzazione fisica georeferenziazione puntuale WGS84 I1.328438971 43.316760601		GENORMA Sessione di lavoro Riepilogo dati Indici – risultati CF 1.00 @403333@: OSPEDALE DI SANTA N DELLA SCALA	MARIA		MATTO DELLOSPEDALE DI SANTA MARA DELLA SICALA PRELEGRANO DELLOSPEDALE DI SANTA MARA DELLA SICALA ex cognetto, ELLO CARANTA MARA DELLA SICALA DELLOSPEDALE DI SANTA MARA DELLA SICALA DELLOSPEDALE DI SICALA DELLOSPEDALE DI SICALA DELLOSPEDALE DI SICALA DELLOSPEDALE DI SICALA DELLOSPEDALE DI SICALA DELLOSPEDALE DI SICALA SICALA DELLOSPEDALE DI SICALA DELLOSPEDALE DI SICALA DELLOSPEDALE SICALA SICALA	Duomo Siena (S), SIENA,Piazza de Duomo Siena (S), SIENA,Piazza de Duomo Siena (S), SIENA,Piazza de Duomo Siena (S), SIENA,Piazza de Siena (S), SIENA,Piazza	el A3.00 A3.00 el A3.00	09 00403336	scientificamente Verificata scientificamente Verificata scientificamente Verificata scientificamente Verificata	[Colegamenti] [Colegamenti] [Colegamenti] [Colegamenti] [Colegamenti]	[Operazion] [Operazion] [Operazion]
atalogo in cartaceo in carta c	ESC - Ente schedatore = CONTENTIORE FISICO CFT - Tipologia CFN - Denominazione attuale = LOCALIZZAZIONE GEOGRAFICO-ANN PVC - LOCALIZZAZIONE GEOGRAFICO- PVCS - Stato PVC - LOCALIZZAZIONE GEOGRAFICO PVCC - Comune PVCC - Localita' PVCI - Localita' PVCI - Localita' PVCI - Localita' PVCI - Localita' CEL - Tipo di georeferenziazione GEP - Sistema di riferimento GEC - COORDINATE GECX - Coordinata x GECY - Coordinata x	S60 ospedale ospedale ospedaLE DI SANTA MARIA DI VINIBIZATIVA TTALIA Toscana SI Siena SIENA Piazza del Duomo, 1/2/3/4 localizzazione fisica georeferenziazione puntuale WGS84 "11.328438971 43.315760601 nilevo da cartografia senza so		GENORMA Sessione di lavoro Riepilogo dati Indici – risultati CF 1.00 @403333@: OSPEDALE DI SANTA N DELLA SCALA	¥ MARIA		MATTO DELL'OSPEDALE DI SANTA MARA DELLA SCALA. PELLEGRIADO DELL'OSPEDALE DI SANTA MARA DELLA SCALA en competente SANTA MARA DELLA SCALA Ordero, di contretenta, SCALA Ordero, di contretenta, SCALA	Duomo Siena (SI), SENA-Piazza de Duomo Siena (SI), SENA-piazza de Duomo Siena (SI), SENA-Piazza de Duomo Siena (SI), SENA-piazza de	el A3.00 A3.00 el A3.00 A3.00	09 00403336 09 00403342 09 00403337 09 00403337	scientificamente Verificata scientificamente Verificata scientificamente Verificata scientificamente	[Colegamenti] [Colegamenti] [Colegamenti] [Colegamenti] [Colegamenti]	[Operazion] [Operazion] [Operazion] [Operazion]
atalogo in caracteria in a car	ESC - Ente schedatore = CONTENTIORE FISICO CFN - Tipologia CFN - Denominazione attuale CFN - Denominazione attuale 2 LOGALIZZATIONE GEOGRAFICO-AMN PVC - LOCALIZZAZIONE GEOGRAFICO PVCS - Stato PVCC - Provincia PVCC - Localita' PVCL - Localita' PVCL - Localita' PVCL - Localita' PVCL - Localita' PVCL - Localita' PVCL - Indirizza GED - Sitstema di riferimento GEC - GOMEPERKVIAZIONE GEC - Goordinata x GECY - Coordinata x GECY - Coordinata y GPL - Tenica di guorforenziazione GPM - Metodo di posizionamento	S60 ospedale ospedale of SANTA MARIA DI OSPEDALE OF SANTA MARIA DI VINSTEATIVA TALLA Toscana SI Si Siena SIENA Piazza del Duomo, 1/2/3/4 localizzazione fisica georeferenziazione puntuale WGS84 I1.328438971 43.316760601		GENORMA Sessione di lavoro Riepilogo dati Indici – risultati CF 1.00 @403333@: OSPEDALE DI SANTA N DELLA SCALA	MARIA	Image: Section of the sectio	MATTO DELLOSPEDALE DISANTA MAR DELLA SCALA. PRELEORMADO DELLOSPEDALE DI SANTA MARA DELLA SCALA. CARPELA NOLLE FANDILLE CARPELA DELLA SCALA. Res DELLA SCALA. SCALA. DELLOSPEDALE DI SCALA. MARA DELLA SCALA. DELLOSPEDALE DELLOSPEDALE DELLOSPEDALE SCALA. SCALA.	Duomo Siena (S), SIENA,Piazza de Duomo Siena (S), SIENA,Piazza de Duomo Siena (S), SIENA,Piazza de Duomo Siena (S), SIENA,Piazza de Siena (S), SIENA,Piazza	el A3.00 A3.00 el A3.00 A3.00	09 00403336 09 00403342 09 00403337 09 00403337	scientificamente Verificata scientificamente Verificata scientificamente Verificata scientificamente Verificata	(Colegamenti) (Colegamenti) (Colegamenti) (Colegamenti)	[Operazioni] [Operazioni] [Operazioni] [Operazioni]
atalogo in caracteria in a car	ESC - Ente schedatore - CONTENTIORE FISICO CFT - Tipoloja CFN - Denominazione attuale = LOGALIZZAZIONE GEOGRAFICO-ANN PVC - LOGALIZZAZIONE GEOGRAFICO PVCS - Stato PVCS - Regione PVCP - Provincia PVCC - Localita' PVCI - Localita' PVCI - Localita' PVCI - Indirizzo GEL - Tipo di localizzazione GEL - GOORDINATE GEC - COORDINATE GECY - Coordinata x GECY - Coordinata x GECY - Coordinata x GECY - Coordinata y GPT - Thenica di georeferenziazione GPM - Metodo di posizionamento GPM - Metodo di posizionamento	S60 ospedale ospedale DI SANTA MARIA DI VINISTIZATIVA TALLA Toscana SI Siena SIENA Piazza del Duomo, 1/2/3/4 localizzazione física georéferenziazione puntuale WGS94 11.320430971 43.316760601 rilievo da cartografia senza so posizionamento approssimato		GENORMA Sessione di lavoro Riepilogo dati Indici – risultati CF 1.00 @403333@: OSPEDALE DI SANTA N DELLA SCALA	MARIA		MATTO DELLOSPEDALE DISANTA MAR DELLA SCALA. PRELEORMADO DELLOSPEDALE DI SANTA MARA DELLA SCALA. CARPELA NOLLE FANDILLE CARPELA DELLA SCALA. Res DELLA SCALA. SCALA. DELLOSPEDALE DI SCALA. MARA DELLA SCALA. DELLOSPEDALE DELLOSPEDALE DELLOSPEDALE SCALA. SCALA.	Duomo Siena (S), SIENA,Piazza de Duomo Siena (S), SIENA,Piazza de Duomo Siena (S), SIENA,Piazza de Duomo Siena (S), SIENA,Piazza de Siena (S), SIENA,Piazza	el A3.00 A3.00 el A3.00 A3.00	09 00403336 09 00403342 09 00403337 09 00403337	scientificamente Verificata scientificamente Verificata scientificamente Verificata scientificamente Verificata	(Colegamenti) (Colegamenti) (Colegamenti) (Colegamenti)	[Operazioni] [Operazioni] [Operazioni] [Operazioni]
atalogo in caracteria in a car	ESC - Ente schedatore = CONTENTIORE FISICO CFN - Tipologia CFN - Denominazione attuale CFN - Denominazione attuale 2 LOGALIZZATIONE GEOGRAFICO-AMN PVC - LOCALIZZAZIONE GEOGRAFICO PVCS - Stato PVCC - Provincia PVCC - Localita' PVCL - Localita' PVCL - Localita' PVCL - Localita' PVCL - Localita' PVCL - Localita' PVCL - Indirizza GED - Sitstema di riferimento GEC - GOMEPERKVIAZIONE GEC - Goordinata x GECY - Coordinata x GECY - Coordinata y GPL - Tenica di guorforenziazione GPM - Metodo di posizionamento	S60 ospedale ospedale ospedaLE DI SANTA MARIA DI VINIBIZATIVA TTALIA Toscana SI Siena SIENA Piazza del Duomo, 1/2/3/4 localizzazione fisica georeferenziazione puntuale WGS84 "11.328438971 43.315760601 nilevo da cartografia senza so		GENORMA Sessione di lavoro Riepilogo dati Indici – risultati CF 1.00 @403333@: OSPEDALE DI SANTA N DELLA SCALA	MARIA		MATTO DELLOSPEDALE DISANTA MAR DELLA SCALA. PRELEORMADO DELLOSPEDALE DI SANTA MARA DELLA SCALA. CARPELA NOLLE FANDILLE CARPELA DELLA SCALA. Res DELLA SCALA. SCALA. DELLOSPEDALE DI SCALA. MARA DELLA SCALA. DELLOSPEDALE DELLOSPEDALE DELLOSPEDALE SCALA. SCALA.	Duomo Siena (S), SIENA,Piazza de Duomo Siena (S), SIENA,Piazza de Duomo Siena (S), SIENA,Piazza de Duomo Siena (S), SIENA,Piazza de Siena (S), SIENA,Piazza	el A3.00 A3.00 el A3.00 A3.00	09 00403336 09 00403342 09 00403337 09 00403337	scientificamente Verificata scientificamente Verificata scientificamente Verificata scientificamente Verificata	(Colegamenti) (Colegamenti) (Colegamenti) (Colegamenti)	[Operazion] [Operazion] [Operazion] [Operazion]

Methodologies for cataloguing cultural heritage



SIGECweb geographic data are exported in <u>Open</u> <u>Geospatial Consortium</u> (OGC) standard.

This means they can be imported and processed in Geographic Information System (GIS) environments, to generate thematic maps or produce files (e.g. Keyhole Markup Language - KML, KMZ) for broad distribution and easy access via apps, such as Google Earth and Google Maps.



Methodologies for cataloguing cultural heritage



Thank you for your participation !

Methodologies for cataloguing cultural heritage